

REGIONE PIEMONTE
 COMUNE DI RIMASCO
 - PROVINCIA DI VERCELLI -

Realizzazione di pista
 di slittino su rotaia

PROGETTO DEFINITIVO

INTEGRAZIONI A SEGUITO RICHIESTE E PRESCRIZIONI
 CONFERENZA DEI SERVIZI

SEZIONI TRASVERSALI
 NEI PUNTI CARATTERISTICI

ELABORATI
 GRAFICI

Tav.4

Data: Aprile 2008
 Agg. Agosto 2008

I tecnici incaricati:

Studio di Ingegneria Civile ed Ambientale
 C.so Rama 17 - VARALLO (VC) - Tel.0163/53999

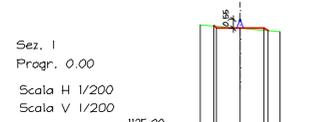
Dott. Ing. Roberto Mattasoglio
 (Ordine Ing. Prov. di Vercelli n° A 566)

Dott. Ing. Donald Agliardi
 (Ordine Ing. Prov. di Biella n° A 246)

Dott. Ing. M. Luisa Gallo
 (Ordine Ing. Prov. di Vercelli n° A 1039)

Per i tecnici:


La proprietà di questo disegno è riservata a termini di legge.
 È vietata qualsiasi riproduzione o utilizzazione, anche parziale, senza autorizzazione.



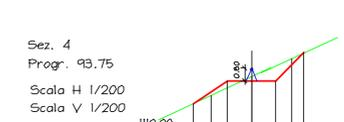
Terreno	Quota terreno	1131.88	1131.62	1131.43
Parziale		2.50	2.50	
Progetto	Quota progetto	1131.88	1131.62	1131.43
Parziale		0.05	0.05	0.24



Terreno	Quota terreno	1129.06	1129.43	1129.40
Parziale		2.50	2.50	
Progetto	Quota progetto	1129.06	1129.43	1129.40
Parziale		0.05	0.05	0.24



Terreno	Quota terreno	1117.48	1116.78	1116.09
Parziale		2.50	2.50	
Progetto	Quota progetto	1117.48	1116.78	1116.09
Parziale		1.78	3.00	1.76




Terreno	Quota terreno	1112.43	1113.59	1114.74
Parziale		2.50	2.50	
Progetto	Quota progetto	1111.90	1113.34	1113.34
Parziale		2.16	3.00	1.76



Terreno	Quota terreno	1104.97	1105.70	1106.42
Parziale		2.50	2.50	
Progetto	Quota progetto	1104.92	1105.70	1105.70
Parziale		1.17	3.00	0.24



Terreno	Quota terreno	1092.65	1092.00	1091.07
Parziale		2.75		
Progetto	Quota progetto	1092.65	1092.00	1091.07
Parziale		0.24	3.00	0.24



Terreno	Quota terreno	1086.85	1084.38	1082.46
Parziale		3.55	2.75	
Progetto	Quota progetto	1086.97	1082.20	1082.20
Parziale		2.75	2.10	2.00



Terreno	Quota terreno	1077.65	1076.57	1072.90
Parziale		3.05	6.10	
Progetto	Quota progetto	1077.72	1074.79	1074.79
Parziale		1.72	2.95	1.67



Terreno	Quota terreno	1063.52	1065.79	1066.74
Parziale		3.05	6.10	
Progetto	Quota progetto	1063.52	1065.79	1066.74
Parziale		0.24	1.95	2.83



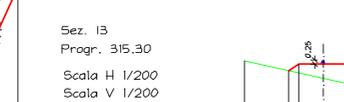
Terreno	Quota terreno	1056.53	1056.96	
Parziale		7.85		
Progetto	Quota progetto	1056.53	1057.49	1057.49
Parziale		1.35	1.75	2.52



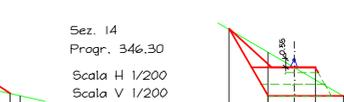
Terreno	Quota terreno	1054.83	1054.54	1054.40
Parziale		4.70	4.85	
Progetto	Quota progetto	1054.83	1055.52	1055.52
Parziale		1.36	0.29	2.50



Terreno	Quota terreno	1052.54	1056.09	
Parziale		6.05		
Progetto	Quota progetto	1052.54	1054.58	1054.58
Parziale		2.10	3.00	2.71



Terreno	Quota terreno	1048.67	1046.45	
Parziale		9.85		
Progetto	Quota progetto	1048.67	1048.47	1048.47
Parziale		2.78	3.00	2.86



Terreno	Quota terreno	1039.22	1036.46	1035.94
Parziale		5.60		
Progetto	Quota progetto	1039.22	1036.46	1036.46
Parziale		2.42	2.95	1.79



Terreno	Quota terreno	1028.99	1027.00	1025.07
Parziale		3.60	3.50	
Progetto	Quota progetto	1028.99	1025.19	1025.19
Parziale		2.30	2.95	1.99



Terreno	Quota terreno	1021.62	1023.13	1023.59
Parziale		2.00	8.15	
Progetto	Quota progetto	1021.62	1021.29	1021.29
Parziale		0.20	2.53	2.11




Terreno	Quota terreno	1010.00	1010.16	1010.23
Parziale		10.40		
Progetto	Quota progetto	1010.16	1014.99	1016.23
Parziale		2.97	1.81	3.52



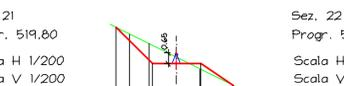
Terreno	Quota terreno	1011.84	1013.80	1015.75
Parziale		3.55	3.55	
Progetto	Quota progetto	1010.15	1011.56	1013.44
Parziale		1.50	2.95	4.75




Terreno	Quota terreno	1000.25	1002.19	1004.37
Parziale		3.89	4.39	
Progetto	Quota progetto	1000.84	1002.76	1004.27
Parziale		4.41	3.00	1.49



Terreno	Quota terreno	994.72	996.03	
Parziale		8.05		
Progetto	Quota progetto	994.49	996.76	996.76
Parziale		3.10	3.00	1.30




Terreno	Quota terreno	993.44	991.25	
Parziale		4.30	4.30	
Progetto	Quota progetto	993.87	991.59	991.59
Parziale		2.28	3.00	2.05



Terreno	Quota terreno	990.22	990.53	991.59
Parziale		4.30	3.45	
Progetto	Quota progetto	990.22	990.53	990.53
Parziale		1.55	1.26	3.00



Terreno	Quota terreno	982.86	983.16	982.86
Parziale		3.10	7.00	
Progetto	Quota progetto	982.86	983.14	983.14
Parziale		3.68	0.23	0.23




Terreno	Quota terreno	981.94	983.12	984.01
Parziale		3.89	2.95	
Progetto	Quota progetto	982.09	982.81	984.01
Parziale		0.50	0.33	3.87



Terreno	Quota terreno	967.01	970.00	972.36
Parziale		4.00	4.40	
Progetto	Quota progetto	967.01	970.00	972.36
Parziale		4.00	2.29	0.76



Terreno	Quota terreno	950.63	955.36	960.00
Parziale		5.70	6.20	
Progetto	Quota progetto	950.63	955.36	960.00
Parziale		5.70	1.41	4.16




Terreno	Quota terreno	950.00	951.33	951.09
Parziale		5.53	5.00	
Progetto	Quota progetto	950.00	952.21	952.21
Parziale		2.11	2.55	2.87



Terreno	Quota terreno	950.00	953.70	955.46
Parziale		2.85	5.00	
Progetto	Quota progetto	950.00	950.83	953.70
Parziale		2.65	0.29	1.50



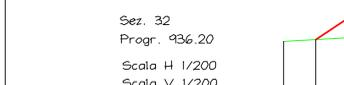
Terreno	Quota terreno	938.83	940.00	945.00
Parziale		2.85	4.90	
Progetto	Quota progetto	938.83	939.17	941.00
Parziale		2.15	1.94	0.77



Terreno	Quota terreno	925.00	926.07	930.00
Parziale		6.90		
Progetto	Quota progetto	925.00	926.07	930.00
Parziale		1.45	2.54	2.89



Terreno	Quota terreno	914.60	915.00	919.60
Parziale		3.35	10.35	
Progetto	Quota progetto	914.60	919.18	919.60
Parziale		6.51	3.49	1.70



Terreno	Quota terreno	914.28	915.00	
Parziale		12.90		
Progetto	Quota progetto	914.39	916.77	916.77
Parziale		3.57	1.50	2.90



Terreno	Quota terreno	908.45	910.00	915.55
Parziale		5.15	6.60	
Progetto	Quota progetto	910.00	912.28	912.28
Parziale		2.83	2.07	2.13



Terreno	Quota terreno	908.45	910.00	915.76
Parziale		5.15	6.60	
Progetto	Quota progetto	910.00	912.28	912.28
Parziale		2.83	2.07	2.13